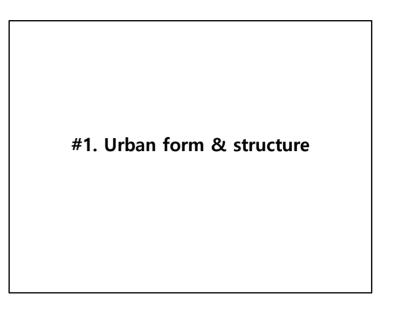
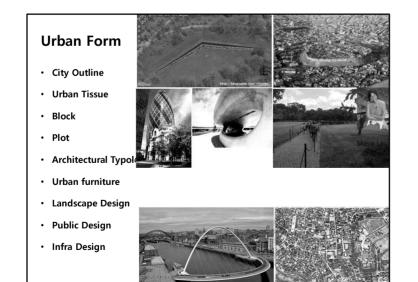



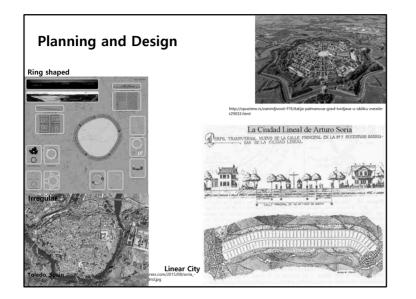
Kwon, Young Sang


Seoul National University Department of Civil and Environmental Engineering, Urban Design Major

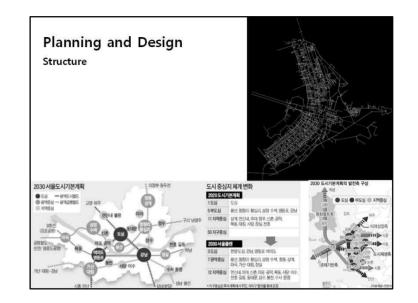








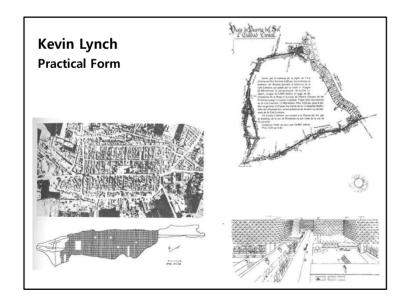





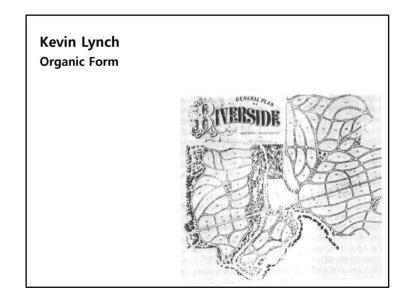











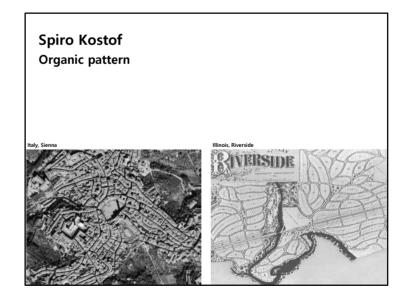


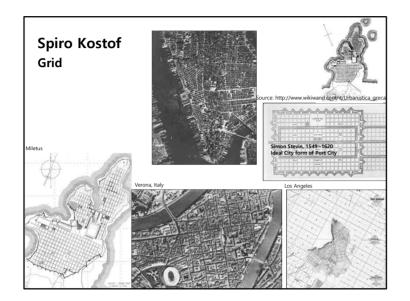


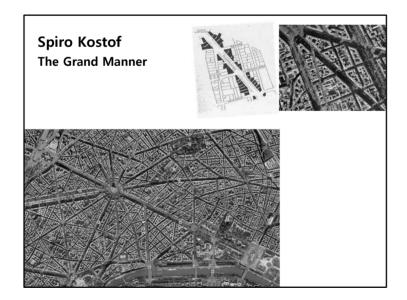








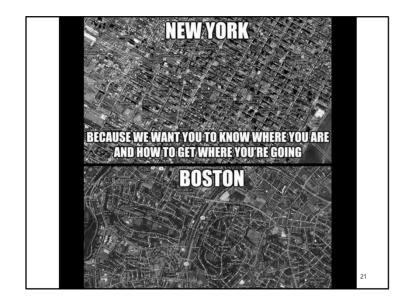










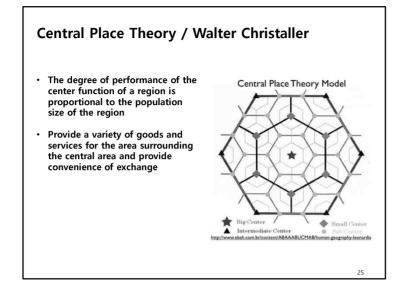


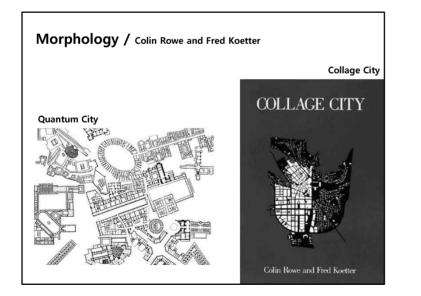


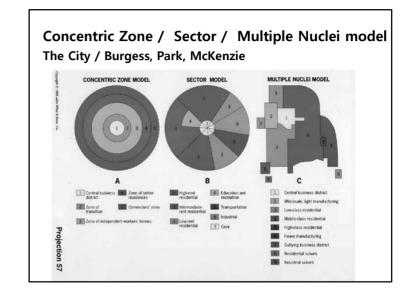








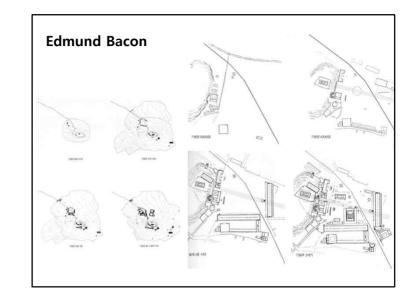


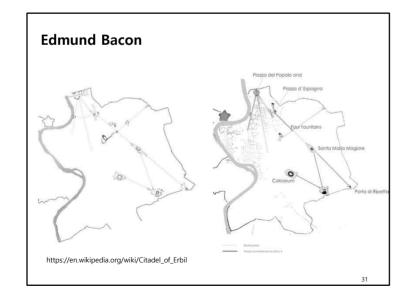





















s in Urban Space Design

The Empiricists Empiricism, England

Francis Bacon

Geoffrey Broad

Rationalism, France Rene Descartes

Concer

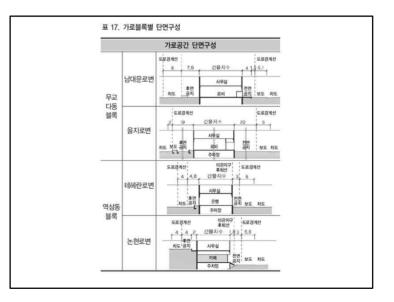
The Rationalists

Geoffrey Broadbent Emerging Concepts in Urban Space Design Periodic patterns of rationalism and empiricism From the ancient times, we can see a continuous, periodic pattern of rationalism and empiricism. Rationalist tradition An empirical tradition Classical - Romantic character A regular form Organic form Prehistoric Middle Age Renaissanc 18th Centur Modernism Post modernis 35

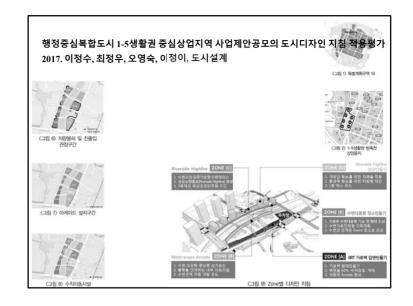



	강북의 무교·다동 블록	강남의 역삼동 블록
	남대문로변	테헤란로변
위계 높은 가로 공간	14 14 14 14 14 14 14 14 14 14	1000 10 mg 0.5 mg
	세장비 분포 : 0.9~0.5 필지전면길이 : 34~66m (평균 47m) 가로변 필지수 : 블록길이 190m에 총4개	세장비 분포 : 서측 1.4~0.4 / 동측 2.2~0.53 필지전면길이 : 서측 16~59m (평균 39m) 동측 14~45m (평균 24.5m) 가로변 필지수 : 블록길이 240m에 총8개
	을지로변	논현로변
위계 낮은 가로 공간	12050 1005 1005 1005 1005 1005 1005 1005	20 554 10 10 10 10 10 10 10 10 10 10 10 10 10
	세장비 분포 : 2.3~0.8	세장비 분포 : 2.2~1.0
	필지전면길이 : 28~74m (평균 51m) 가로변 필지수 : 블록길이 255m에 총5개	필지전면길이: 17~23m (평균 18,25m) 가로변 필지수: 블록길이 146m에 총8개


강북의 무교 · 대	다동 블록	강남의 역심	동 블록
토지이용계획 (공간구성방식)	용도분포현황	토지이용계획 (공간구성방식)	용도분포현황
A A LAU (A C / M) T WE (LOG) A B R R A B R R R A B R R A B R R R R R R A B R R R R R			
불록의 공간구상 : 업무, 상업, 주기	1기능의 수직적 혼합	블록의 공간구상 : 업무기능의 · 숙박기능 분포	중심부, 내부주거지, 상업과
용도현황 : 업무시설 / 지하공간 홈 미시행지구와 존치지구		용도현황 : 업무시설 / 상업, 위락 혼합적 분포	박, 숙박용도 및 주거시설의
재개발사업 시행단계에서 주거기능	배제	업무기능과 주거기능이 공동으로	도시공간 사용






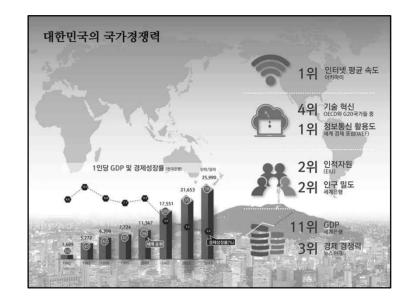


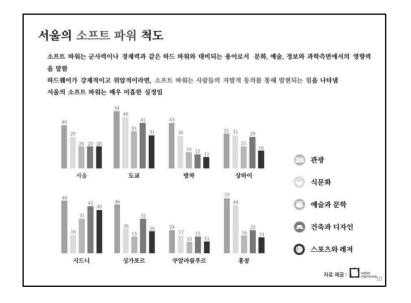












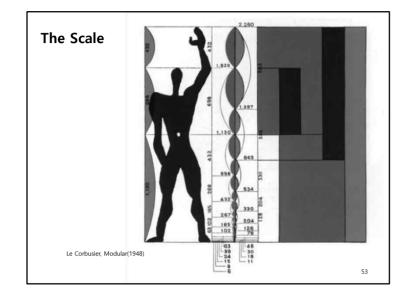





















Kevin Lynch, 1960. the image of the city

A district is a region that is more than a midsize area with a consistent character in terms of an observer's "entry" or in terms of texture, space, form, detail, symbol, land use, occupant,

To some extent, not enough to be a complete single theme, is recognized only by those familiar with the city

In order to create a stronger image, we need to reinforce the spatial clues

There are clear and clear boundaries on the district, and there are soft, unclear boundaries that gradually weaken into the surrounding area.



Kevin Lynch, 1960. the image of the city

A landmark is a landmark that, when viewed from the outside,


High-rise buildings, spiers, hills, etc. can be seen from various angles, far above small, low water

A landmark that is clearly contrasted with the surrounding background and has a clearly shaped or spatially significant location is usually easily recognizable,

Lynch defines the core paysical diaract of landmark as 'uniqueness', which is unique in the context of uniqueness, et to remember, located in the center, eas recognizable in many places,



59




Neo Empiricist Gorden Cullen


"It is the contrast and juxtaposition that adds new joy and excitement to the experience in a series of changing scenes of cityscapes. It is not only the present scene that has already been revealed in every moment, There is."


The Concise Townscape (1971)

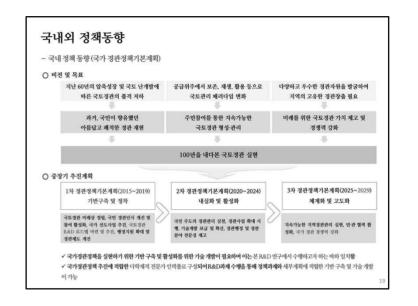














1.2.2. 연구의 방법

본 연구에서는 신촌 모델콘 및 주변 상업지역 각각을 촬영한 사진들에 대한 경관미 및 경관형용사 평가를 어의구별착을 통해 측정하여 기술통계량 분석, t검정, 요인분석, 군집 분석, 다중선형회귀분석을 수행하고 시사점을 도출했다.

또한 본 연구에서는 신촌 모텔촌 뿐만 아니라, 인근에 형성되어 있는 신존 상업지역에 대해서도 정관의 이미지 특성을 분석하고, 그 결과를 비교하는 방법론을 채택하였다. 이는 인근 상업가로 가로정관과의 비교 분석을 통해 모텔촌 가로정관 이미지의 절대적인 성질 뿐만 아니라 상대적인 성질도 분석하기 위험으로, 신혼 모텔촌의 가로정관을 미주하게 되 는 대부분의 도시민들은 인근 상업가로를 통과하게 되기에 이러한 비교를 통해 모텔촌의 가로정관 이미지 특성과 정관관리 측면의 시사점을 더욱 효과적으로 도출할 수 있기 때문 이다.



〈그림 1〉 러브호텔의 외관

See al

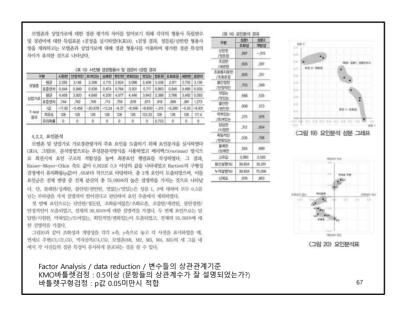
〈그림 2〉 부띠끄모텔의 외관


2. 예비적 고찰

2.1. 모텔 관련 고찰

2.1.1. 모텔의 개념

'모텔(motel)'은 미국에서 기원한 용어로, 자동차를 의미하는 모터(motor)와 숙박시설을 의미하는 호텔(hotel)의 합성어이다. 본래는 자동차를 이용하여 장거리를 이동하는 사람들 을 대상으로 한 숙박시설을 뜻하지만, 우리나리에서는 지가형 숙박시설로 일컫는 용어로 사용되고 있다. 특히, 사적인 성적 만남을 주어용 목적으로 하는 숙박시설로 인식되기도 한다. 따라서 용어는 '모텔'을 사용하지만 미국의 모델보다는 일본에서 기원한 리브호텔/ 7 ホテル, love hotel)과 유사한 개념이다. 법적으로는 전축법이나 공중위원관리법 어디에 도 '모델' 관련 규정이 없으며 실제로는 여관으로 분류된다. 건축위원관리법 어디에 도 '모델' 관련 규정이 없으며 실제로는 여관으로 분류된다. 건축위 용도상으로는 주로 일반숙박시설에 해당한다. 모텔에 새부 분류는 입지 조건에 따라 도시형, 교의형, 시대에 따라 여관, 리브호텔(그립), 부미끄모텔(그림2) 등으로 나뉜다.





를 얻을 업가로의	수 있었던 군집	수 4개를 비 특성이 두번 요소입이	사망으로 표1 (하게 구분) [[과로 드라]	5에 결과 되었다. 목 났다.	녹을 수행하여 가장 효과적인 결과 를 표시하였다. 군점문석 결과, 상 1히 조화성보다는 개방성이 두 경	다중선형회 표준화 계수기		E16), 경관미 조화성이 개	방성보다	조화성의 표준화 경관미 평가에 1		
-	사진 변호	조화성	(王 15) 군첩(개방성	분석 결과 경관이	공동 경관 특성			(11 16)	CHR-5/96817	4C15 1640		
Type 1	MI N2 N3 M4	-1,2725	-1,332051	2,88075	러보호텔, 품은 가로북, 다수의 유외관고물, 불규칙한 입면	중속변수	독립변수	8	B	1	p	VIF
	M5	0.015385	-1 912821	4100	부미끄 모텔, 매우 좁은 가로북, 치분한	-	(상수)	-,478				
			-1,912861	4,000	건축물 새치. 철저된 유외광고물	경관이	医前结	,907	,675	17.697***	,000	1,028
Type 2					a cost allor and contractor and							
Type 2 Type 3	C4 C5	-1,309615	-0,371795	3,4695	요식업 위주 없종, 불규칙한 입면, 다수의 통출간만		개방성 ***: p(0,001, **: p	,340	,208	5,456***	,000	1,028